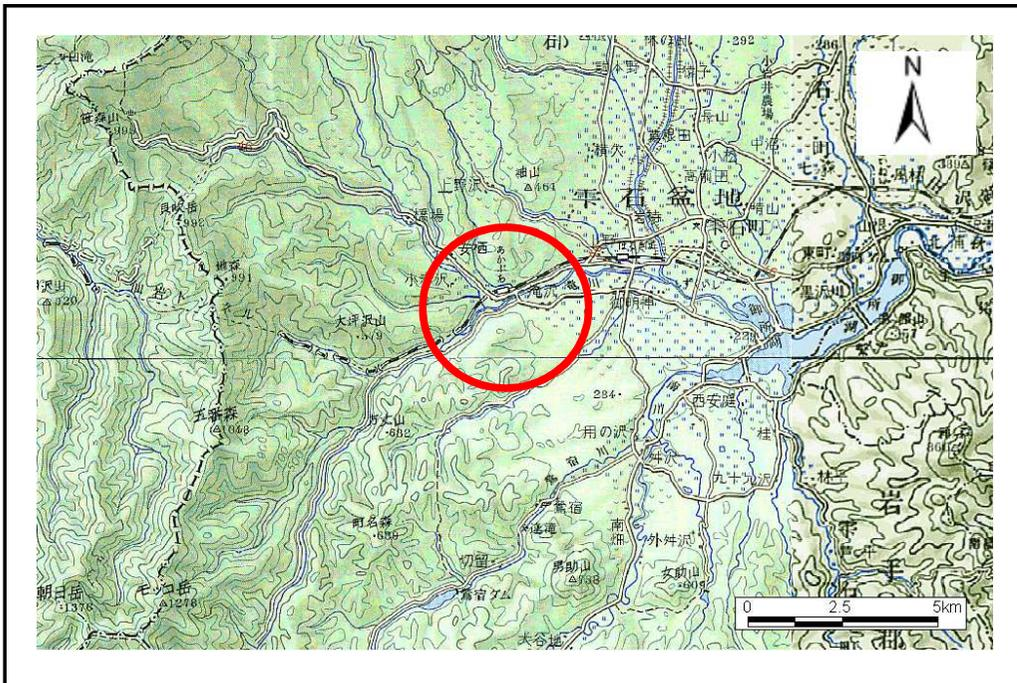


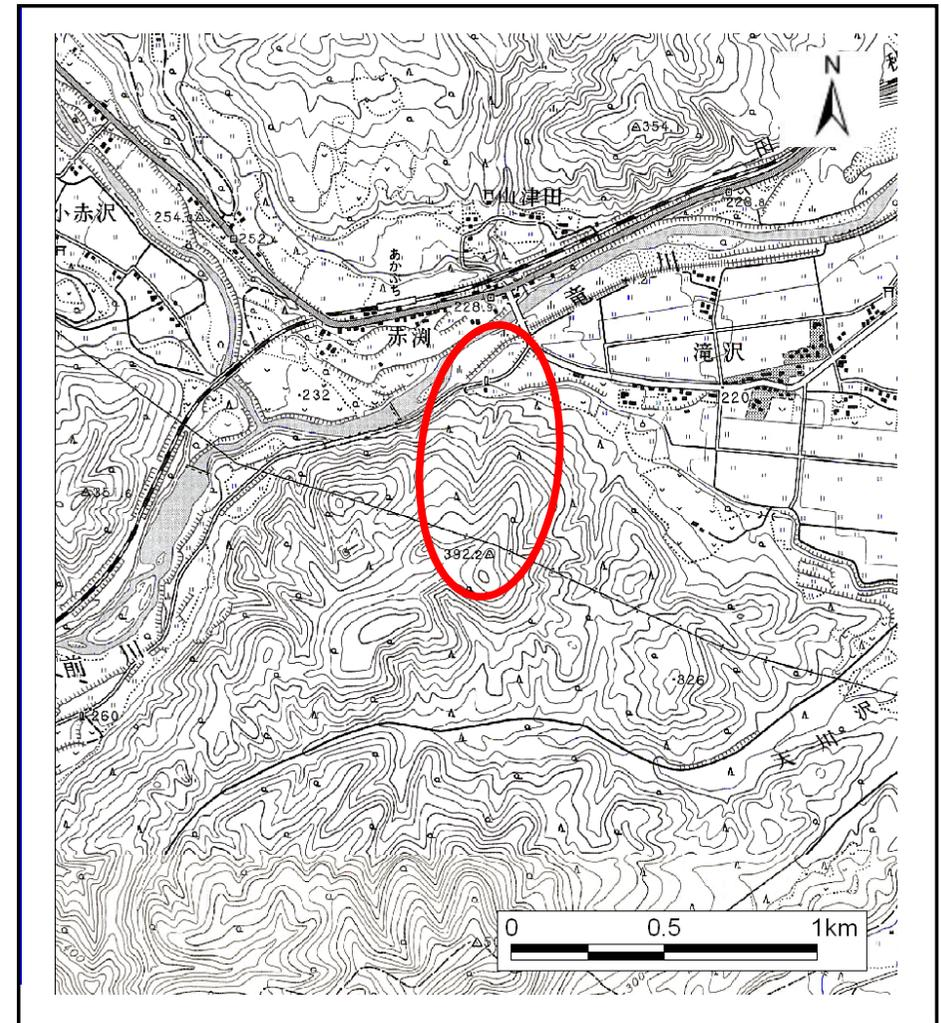
# 土砂災害防止に関する基礎調査(土石流)

表紙 位置,位置図

自然現象の種類	土石流
溪流番号	II-10
水系名	北上川
河川名	竜川
溪流名	-
所在地	岩手郡雫石町御明神字虚空蔵
調査機関	



位置図(S=1:200,000)



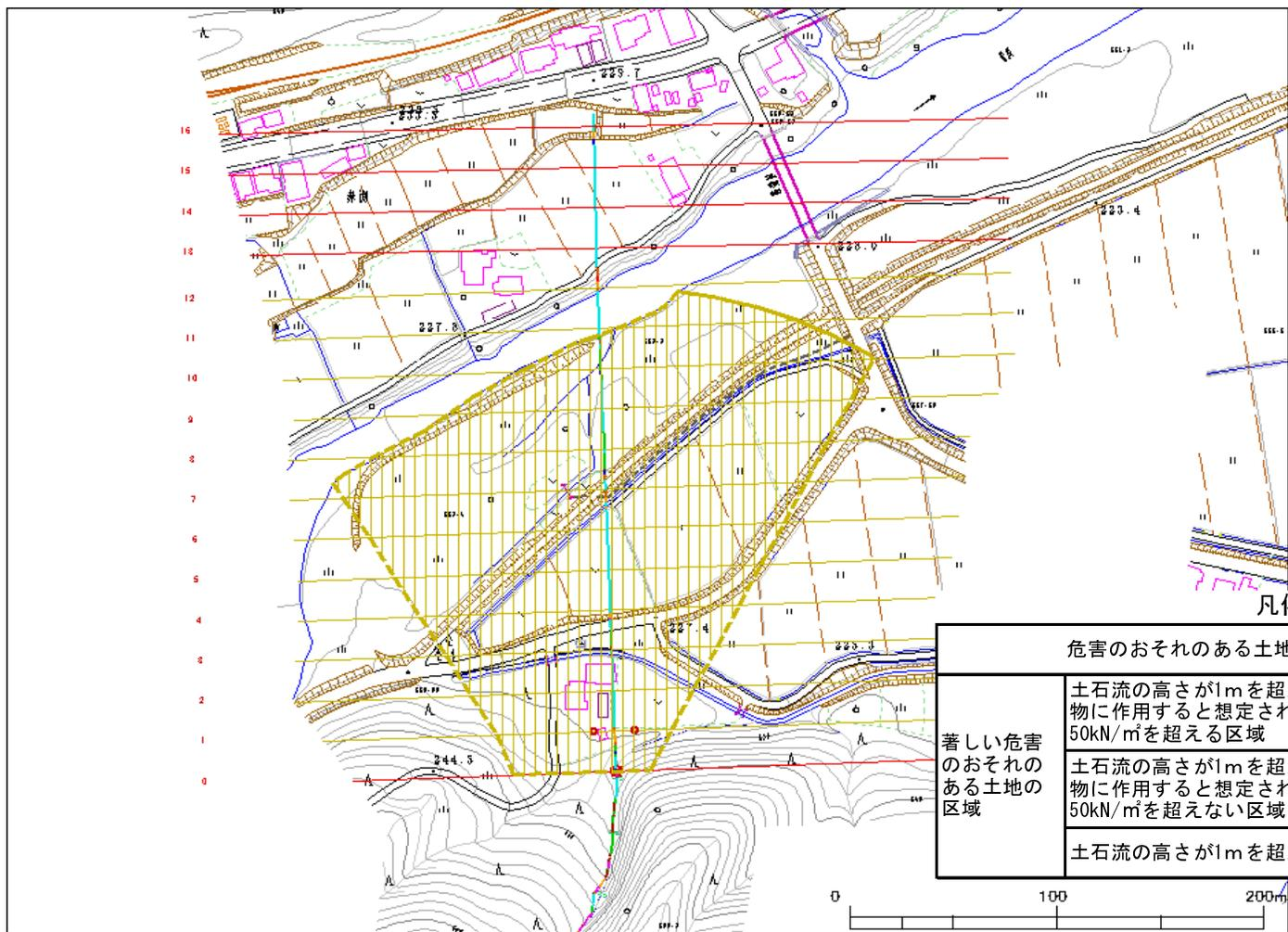
位置図(S=1:25,000)

# 土石流区域調査

様式3-1 危害のおそれのある土地、著しい危害のおそれのある土地の設定図

調査年度	平成15年度
所在地	
岩手郡雫石町御明神宇虚空蔵	

溪流の位置	溪流番号	II-10	溪流名	-	所在地
-------	------	-------	-----	---	-----



凡例

	危害のおそれのある土地の区域	
著しい危害 のおそれ のある土地の 区域	土石流の高さが1mを超え土石流により建築物に作用すると想定される力の大きさが50kN/m <sup>2</sup> を超える区域	
	土石流の高さが1mを超え土石流により建築物に作用すると想定される力の大きさが50kN/m <sup>2</sup> を超えない区域	
	土石流の高さが1mを超えない区域	

