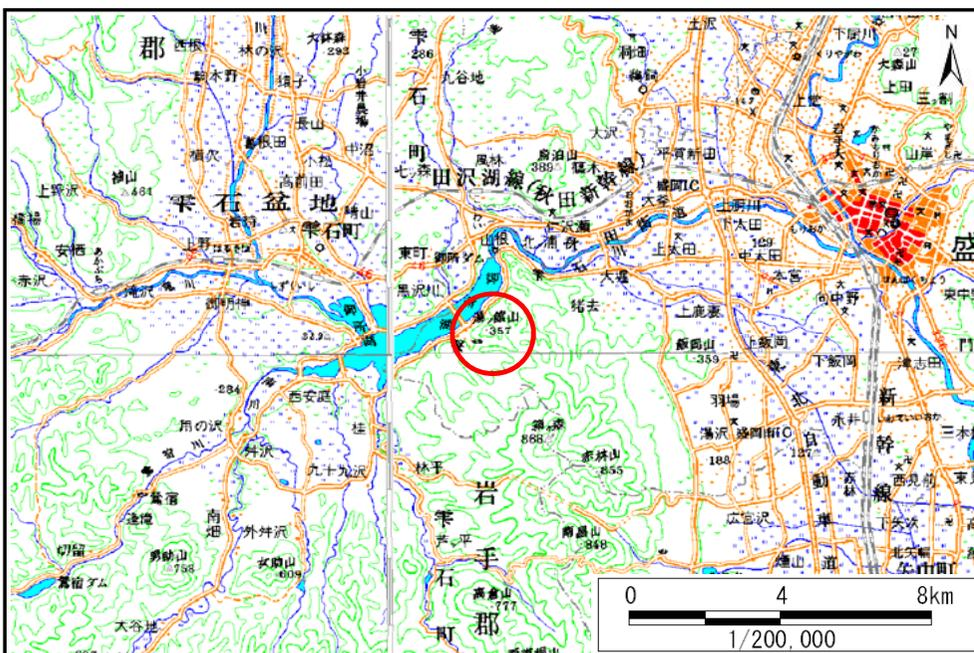


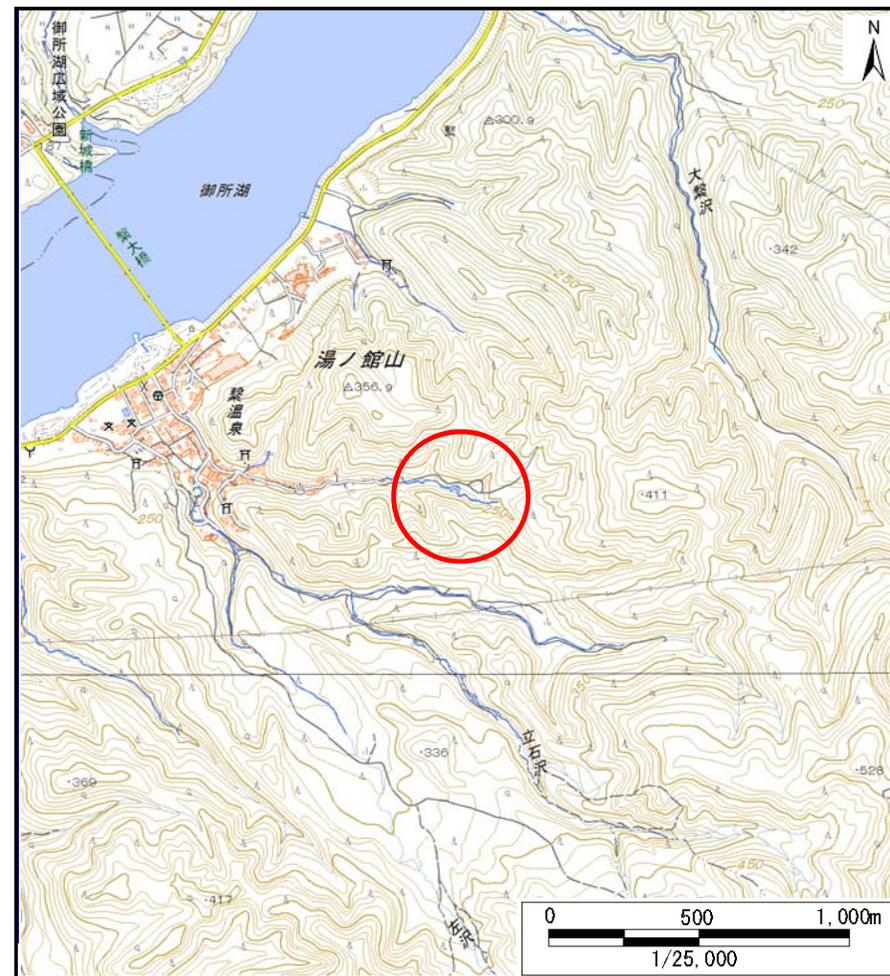
土砂災害防止に関する基礎調査(土石流)

表紙 位置位置図

自然現象の種類	土石流
溪流番号	J076107
水系名	北上川
河川名	
溪流名	湯ノ館の沢(3)
所在地	盛岡市繋字湯ノ館
調査機関	盛岡広域振興局土木部



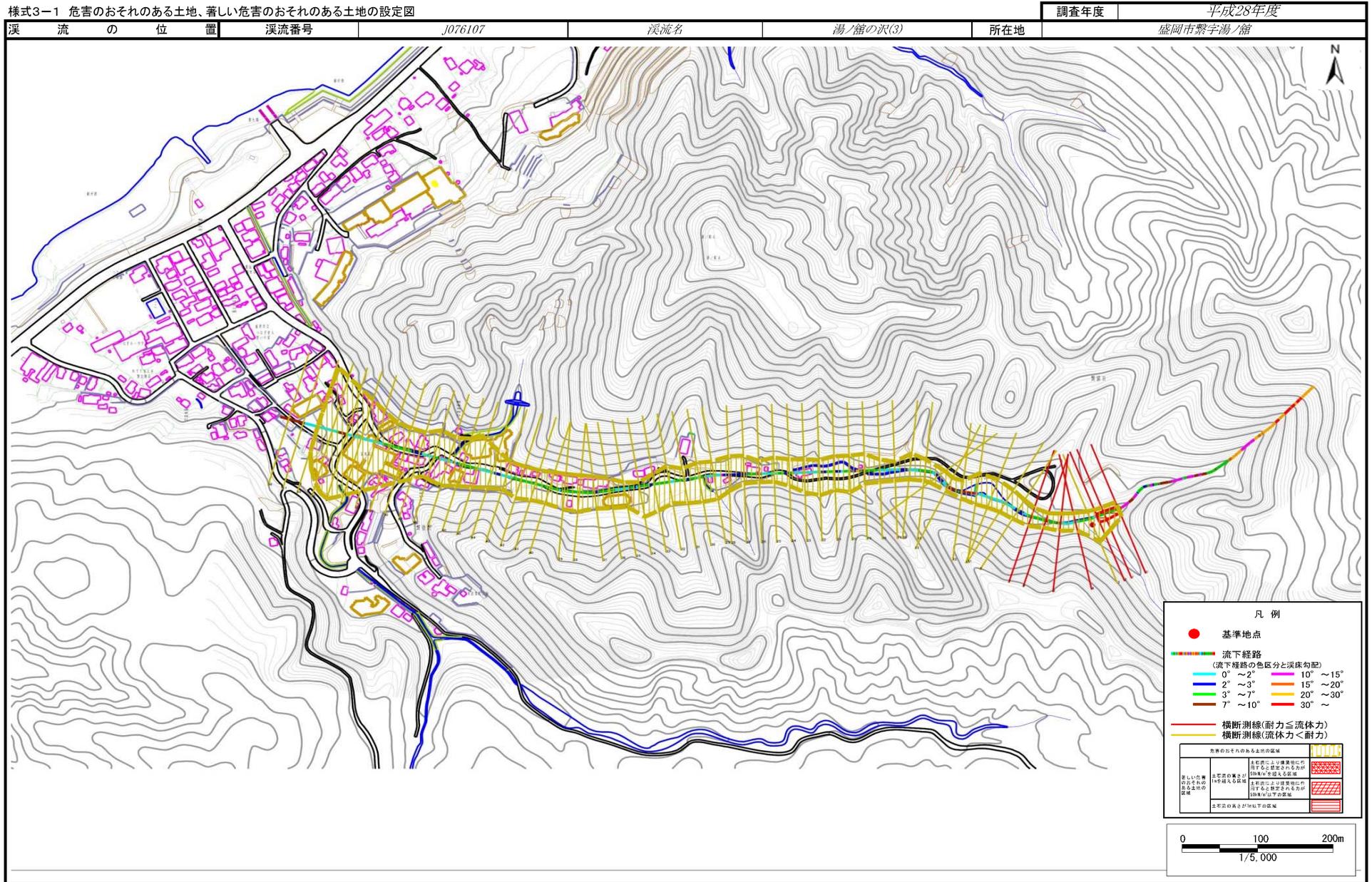
位置図(S=1:200,000)



概況図(S=1:25,000)

土石流区域調査


様式3-1 危害のおそれのある土地、著しい危害のおそれのある土地の設定図



土石流区域調査

様式3-1 危害のおそれのある土地、著しい危害のおそれのある土地の設定図

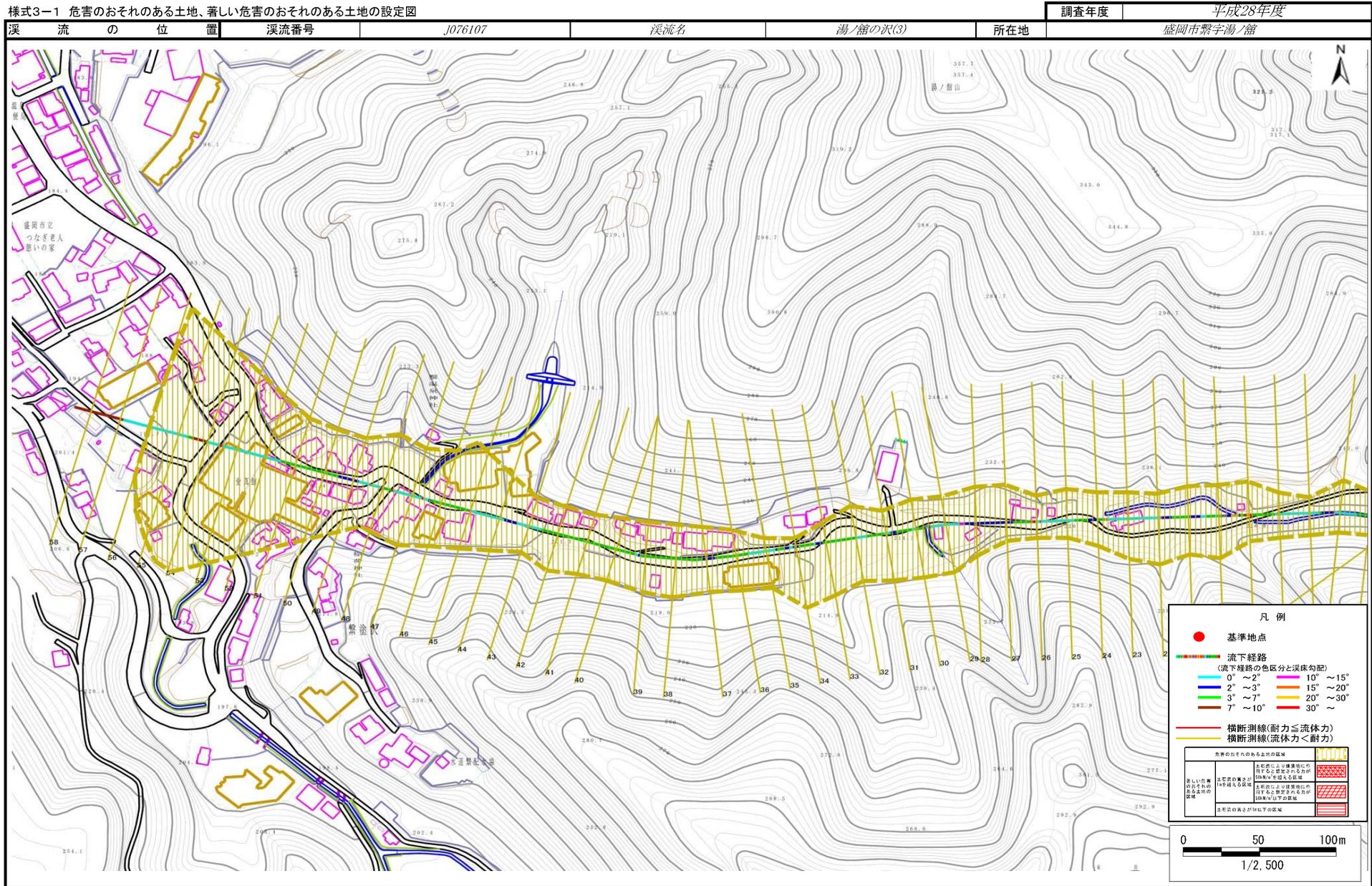
調査年度	平成28年度
所在地	盛岡市繁字湯ノ窟



岩手県

土石流区域調査

様式3-1 危害のおそれのある土地、著しい危害のおそれのある土地の設定図



土石流区域調書

様式3-2 建築物に作用すると想定される衝撃に関する事項

調査年度	平成28年度
------	--------

溪流の位置	溪流番号	J076107	溪流名	湯ノ館の沢(3)	所在地	盛岡市繫字湯ノ館	
横断測線番号	土石流の高さh(m)	土石流の流体力Fd(kN/m ²)	建築物の耐力P2(kN/m ²)	横断測線番号	土石流の高さh(m)	土石流の流体力Fd(kN/m ²)	建築物の耐力P2(kN/m ²)
No.0	0.79	19.50	9.27	No.27	0.60	3.24	11.62
No.1	0.63	12.48	11.19	No.28	0.59	3.42	11.90
No.2	0.64	11.25	11.01	No.29	0.58	3.47	11.96
No.3	0.50	7.70	13.70	No.30	0.59	3.41	11.87
No.4	0.74	13.00	9.70	No.31	0.59	3.41	11.87
No.5	0.77	11.97	9.48	No.32	0.60	3.24	11.61
No.6	0.79	12.02	9.23	No.33	0.58	3.51	12.03
No.7	0.78	10.58	9.38	No.34	0.59	3.42	11.89
No.8	0.73	8.84	9.92	No.35	0.59	3.38	11.83
No.9	0.65	6.84	10.95	No.36	0.62	3.06	11.32
No.10	0.55	4.66	12.51	No.37	0.59	3.42	11.89
No.11	0.59	3.56	11.88	No.38	0.58	3.49	12.00
No.12	0.57	3.73	12.12	No.39	0.73	4.85	9.87
No.13	0.80	6.56	9.10	No.40	0.58	3.58	12.01
No.14	0.69	4.95	10.36	No.41	0.58	3.62	12.07
No.15	0.67	4.92	10.57	No.42	0.57	3.68	12.16
No.16	0.79	5.29	9.26	No.43	0.58	3.60	12.03
No.17	0.63	3.15	11.18	No.44	0.59	3.42	11.77
No.18	0.65	2.93	10.96	No.45	0.58	3.53	11.94
No.19	0.63	3.06	11.16	No.46	0.57	3.71	12.21
No.20	0.60	3.37	11.64	No.47	0.62	3.18	11.40
No.21	0.59	3.49	11.82	No.48	0.61	3.27	11.54
No.22	0.61	3.30	11.54	No.49	0.60	3.33	11.64
No.23	0.67	2.67	10.67	No.50	0.93	5.86	8.06
No.24	0.64	2.93	11.11	No.51	0.60	3.33	11.64
No.25	0.63	2.95	11.14	No.52	0.61	3.22	11.46
No.26	0.60	3.29	11.69	No.53	0.63	3.03	11.16

